



UNIVERSIDAD AUTÓNOMA DE BAJA CALIFORNIA

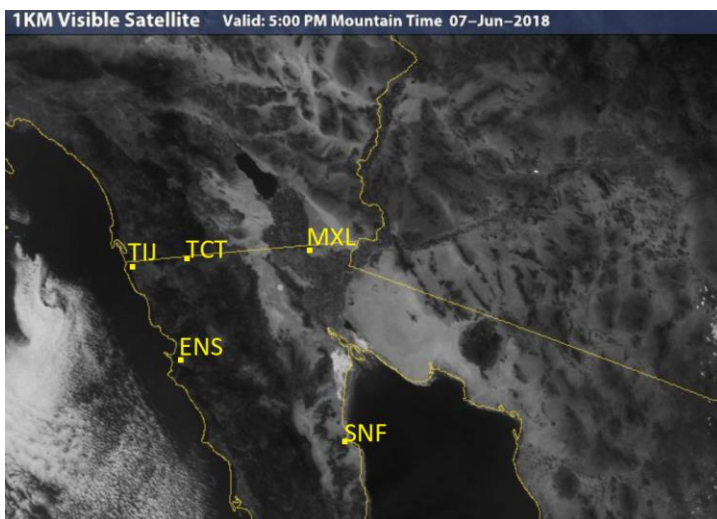


INSTITUTO DE INGENIERÍA

MA-CLIMATOLOGÍA Y METEOROLOGÍA

PRONÓSTICO DEL TIEMPO PARA EL ESTADO DE BAJA CALIFORNIA PARA EL
08 DE JUNIO DEL 2018

ANÁLISIS SINÓPTICO:




Una vaguada extendida sobre la región noreste de la entidad y el Golfo de California, mantiene condiciones de tiempo estable y cielo mayormente despejado. Se espera que el fortalecimiento de un sistema de alta presión sobre la región de Arizona, favorezca durante los próximos días, ligero aumento en las temperaturas máximas, especialmente en la zona de desiertos y valles.




Durante mañana, al **noreste** de Baja California se pronostican temperaturas cálidas durante el día, cielo mayormente despejado y viento variable del sureste. En la zona costera y la región montañosa del **noroeste** de la entidad, se pronostica cielo mayormente despejado, viento moderado del oeste y temperaturas agradables con ligero aumento hacia el fin de semana.

PRONÓSTICO


MEXICALI: temperatura mínima de 21°C a 23°C (70-73 °F) y temperatura máxima de 40°C a 42°C (104-107 °F). Temperaturas cálidas durante el día, cielo mayormente despejado y viento variable del suroeste y sureste (5-15 km/hr) .

Mexicali, B. C.		
Viernes	Sábado	Domingo
		
Max: 41 °C Min: 22 °C Lluvia: 0% HR: 25%	Max: 43 °C Min: 22 °C Lluvia: 0% HR: 25%	Max: 42 °C Min: 23 °C Lluvia: 0% HR: 25%
Viento: 5-15 km/hr	Viento: 10-20 km/hr	Viento: 5-15 km/hr

TECATE: temperatura mínima de 12°C a 14°C (53-57 °F) y máxima de 29°C a 31°C (84-87 °F). Temperaturas agradables con cielo mayormente despejado y viento del noroeste (5-15 km/hr).

Tecate, B. C.		
Viernes	Sábado	Domingo
		
Max: 31 °C Min: 13 °C Lluvia: 0% HR: 30%	Max: 31 °C Min: 13 °C Lluvia: 0% HR: 30%	Max: 30 °C Min: 14 °C Lluvia: 0% HR: 35%
Viento: 5-15 km/hr	Viento: 10-20 km/hr	Viento: 5-15 km/hr

TIJUANA: temperatura mínima de 14 °C a 16°C (57-60 °F) y temperatura máxima de 22 °C a 24°C (71-74 °F). Cielo mayormente despejado, temperaturas agradables con ligero aumento y viento del oeste (5-15 km/hr) .

Tijuana, B. C.		
Viernes	Sábado	Domingo
		
Max: 23 °C Min: 15 °C Lluvia: 0% HR: 50%	Max: 25 °C Min: 15 °C Lluvia: 0% HR: 50%	Max: 22 °C Min: 15 °C Lluvia: 0% HR: 50%
Viento: 5-15 km/hr	Viento: 5-15 km/hr	Viento: 5-15 km/hr




ENSENADA: temperatura mínima de 15°C a 17°C (59-62 °F) y temperatura máxima de 22°C a 24°C (71-74 °F). Viento moderado del oeste (5-15 km/hr) , cielo mayormente despejado y temperaturas agradables con ligero aumento.

Ensenada, B. C.

Viernes	Sábado	Domingo
		
Max: 23 °C Min: 16 °C Lluvia: 0% HR: 50%	Max: 24 °C Min: 16 °C Lluvia: 0% HR: 50%	Max: 25 °C Min: 17 °C Lluvia: 0% HR: 50%
Viento: 10-20 km/hr	Viento: 10-20 km/hr	Viento: 10-20 km/hr

SAN FELIPE: temperatura mínima de 25°C a 27 °C (77-80 °F) y temperatura máxima de 32 °C a 34°C (89-93 °F). Cielo mayormente despejado y viento variable del oeste (5-15 km/hr).

San Felipe, B. C.

Viernes	Sábado	Domingo
		
Max: 33 °C Min: 26 °C Lluvia: 0% HR: 25%	Max: 34 °C Min: 26 °C Lluvia: 0% HR: 25%	Max: 35 °C Min: 26 °C Lluvia: 0% HR: 25%
Viento: 5-15 km/hr	Viento: 5-15 km/hr	Viento: 5-15 km/hr

SITIOS WEB DE INTERÉS:

Análisis en superficie (<http://www.wpc.ncep.noaa.gov/sfc/90fbw.jpg>)

Centro Nacional de Huracanes (<http://www.nhc.noaa.gov/?epac>)

Imágenes de satélite (<http://sat.wrh.noaa.gov/satellite/showsat.php?wfo=sgx&area=west&type=vis&size=1>)



Universidad Autónoma de Baja California

Dr. Juan Manuel Ocegueda Hernández
Rector

Dr. Alfonso Vega López
Secretario General

Dr. Ángel Norzagaray Norzagaray
Vicerrector campus Mexicali

M.A.P. Luis Fernando Zamudio Robles
Coordinador de Planeación y Desarrollo Institucional

Dra. Gisela Montero Alpírez
Directora del Instituto de Ingeniería

Dr. Rafael García Cueto
Instituto de Ingeniería

LCA. José Ernesto López Velázquez
Instituto de Ingeniería