



UNIVERSIDAD AUTÓNOMA DE BAJA CALIFORNIA

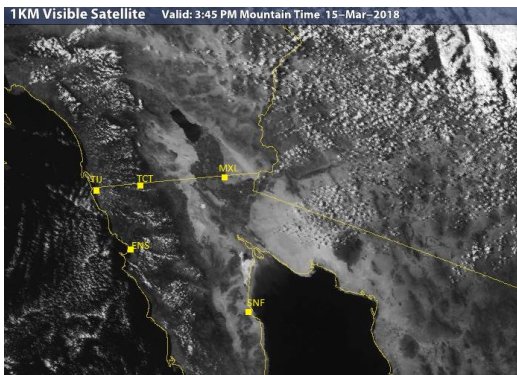


INSTITUTO DE INGENIERÍA

MA-CLIMATOLOGÍA Y METEOROLOGÍA

PRONÓSTICO DEL TIEMPO PARA EL ESTADO DE BAJA CALIFORNIA PARA EL
16 DE MARZO DEL 2018

ANÁLISIS SINÓPTICO:




Tras el paso del frente frío N°37 sobre la región noroeste del país, existen condiciones relativamente estables con flujo del oeste, viento moderado y disminución de nublados. Se espera que debido a la influencia de un nuevo sistema frontal sobre el suroeste de los Estados Unidos, las condiciones de inestabilidad, nublados y potencial de lluvias, vuelvan a presentarse a partir del próximo sábado.



Durante mañana (viernes), sobre la zona **noreste** de Baja California en la región de desiertos y valles, se prevé tiempo estable con temperaturas agradables, cielo mayormente despejado y viento del oeste. En la zona costera y la región montañosa del **noroeste** del estado, se esperan algunos nublados parciales, temperaturas frescas y viento moderado del oeste con aumento del potencial de lluvias a partir de las primeras horas del sábado.

PRONÓSTICO



MEXICALI: temperatura mínima de 9°C a 11°C (46-50 °F) y temperatura máxima de 23°C a 25°C (73-77 °F). Cielo mayormente despejado con temperaturas agradables y viento del noroeste (15-25 km/hr).

Mexicali, B. C.		
Viernes	Sábado	Domingo
		
Max: 24 °C Min: 10 °C Lluvia: 0% HR: 30%	Max: 22 °C Min: 8 °C Lluvia: 0% HR: 40%	Max: 22 °C Min: 9 °C Lluvia: 0% HR: 40%
Viento: 15-25 km/hr	Viento: 15-25 km/hr	Viento: 10-20 km/hr

TECATE: temperatura mínima de 4°C a 6°C (38-42 °F) y temperatura máxima de 14°C a 16°C (54-57 °F). Temperaturas frescas, nublados parciales con viento del oeste (10-20 km/hr).




Tecate, B. C.		
Viernes	Sábado	Domingo
		
Max: 15 °C Min: 6 °C Lluvia: 10% HR: 60%	Max: 12 °C Min: 4 °C Lluvia: 25% HR: 65%	Max: 15 °C Min: 4 °C Lluvia: 0% HR: 65%
Viento: 10-20 km/hr	Viento: 10-20 km/hr	Viento: 10-20 km/hr

TIJUANA: temperatura mínima de 9 °C a 11°C (46-49 °F) y temperatura máxima de 16 °C a 18°C (61-64 °F). Nublados parciales, temperaturas frescas y viento variable del noroeste (10-20 km/hr) con algunas rachas.

Tijuana, B. C.		
Viernes	Sábado	Domingo
		
Max: 17 °C Min: 11 °C Lluvia: 10% HR: 70%	Max: 15 °C Min: 10 °C Lluvia: 25% HR: 70%	Max: 16 °C Min: 9 °C Lluvia: 0% HR: 70%
Viento: 10-20 km/hr	Viento: 10-20 km/hr	Viento: 10-20 km/hr



ENSENADA: temperatura mínima de 8°C a 10°C (46-49 °F) y temperatura máxima de 16°C a 18°C (61-64 °F). Viento variable del oeste (10-20 km/hr) con algunas rachas y nublados parciales.

Ensenada, B. C.

Viernes	Sábado	Domingo
		
Max: 17 °C Min: 10 °C Lluvia: 0% HR: 70%	Max: 16 °C Min: 10 °C Lluvia: 20% HR: 70%	Max: 17 °C Min: 9 °C Lluvia: 0% HR: 70%
Viento: 10-20 km/hr	Viento: 10-20 km/hr	Viento: 10-20 km/hr

SAN FELIPE: temperatura mínima de 14 a 16 °C (54-58 °F) y temperatura máxima de 19 °C a 21 °C (69-72 °F). Nublados parciales y viento variable del suroeste (10-20 km/hr).

San Felipe, B. C.

Viernes	Sábado	Domingo
		
Max: 20 °C Min: 12 °C Lluvia: 0% HR: 45%	Max: 21 °C Min: 12 °C Lluvia: 0% HR: 45%	Max: 19 °C Min: 12 °C Lluvia: 0% HR: 45%
Viento: 5-15 km/hr	Viento: 10-20 km/hr	Viento: 10-20 km/hr

SITIOS WEB DE INTERÉS:

Análisis en superficie (<http://www.wpc.ncep.noaa.gov/sfc/90fbw.jpg>)

Centro Nacional de Huracanes (<http://www.nhc.noaa.gov/?epac>)

Imágenes de satélite (<http://sat.wrh.noaa.gov/satellite/showsat.php?wfo=sgx&area=west&type=vis&size=1>)



Universidad Autónoma de Baja California

Dr. Juan Manuel Ocegueda Hernández
Rector

Dr. Alfonso Vega López
Secretario General

Dr. Ángel Norzagaray Norzagaray
Vicerrector campus Mexicali

M.A.P. Luis Fernando Zamudio Robles
Coordinador de Planeación y Desarrollo Institucional

Dra. Gisela Montero Alpírez
Directora del Instituto de Ingeniería

Dr. Rafael García Cueto
Instituto de Ingeniería

LCA. José Ernesto López Velázquez
Instituto de Ingeniería