



UNIVERSIDAD AUTÓNOMA DE BAJA CALIFORNIA

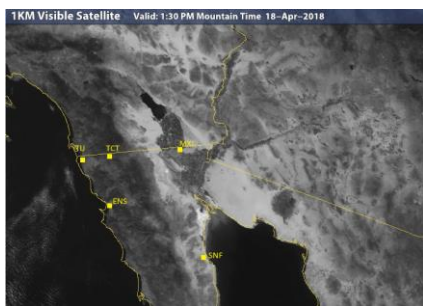


INSTITUTO DE INGENIERÍA

MA-CLIMATOLOGÍA Y METEOROLOGÍA

PRONÓSTICO DEL TIEMPO PARA EL ESTADO DE BAJA CALIFORNIA PARA EL
19 DE ABRIL DEL 2018

ANÁLISIS SINÓPTICO:




Actualmente sobre la región de Baja California, el flujo ligero del oeste mantiene condiciones estables con recuperación de las temperaturas máximas y cielo despejado. Sin embargo, el pronóstico para las próximas 24 horas, prevé que debido al paso de un nuevo sistema frontal cercano a la región, existirán cambios significativos en las condiciones actuales del tiempo.


Mañana (jueves), en la porción **noreste** de Baja California sobre la región de desiertos y valles, se espera una ligera disminución de las temperaturas máximas, aumento de nublados y viento fuerte del oeste. En la zona costera y la región montañosa del **noroeste** del estado, se pronostica cielo nublado, disminución de las temperaturas máximas y viento fresco del oeste con algunas rachas fuertes.

PRONÓSTICO

MEXICALI: temperatura mínima de 10°C a 12°C (50-53 °F) y temperatura máxima de 22°C a 24°C (71-75 °F). Temperaturas agradables con aumento de nublados y viento fuerte del noroeste (15-25 km/hr).

Mexicali, B. C.		
Jueves	Viernes	Sábado
		
Max: 23 °C Min: 11 °C Lluvia: 0% HR: 25%	Max: 31 °C Min: 14 °C Lluvia: 0% HR: 35%	Max: 34 °C Min: 18 °C Lluvia: 0% HR: 25%
Viento: 15-25 km/hr	Viento: 10-20 km/hr	Viento: 5-15 km/hr

TECATE: temperatura mínima de 4°C a 6°C (39-42 °F) y temperatura máxima de 12°C a 14°C (53-57 °F). Disminución de las temperaturas con aumento de nublados, viento fresco del noroeste (10-20 km/hr) y ligera probabilidad de lluvias aisladas.


Tecate, B. C.		
Jueves	Viernes	Sábado
		
Max: 13 °C Min: 5 °C Lluvia: 15% HR: 45%	Max: 23 °C Min: 8 °C Lluvia: 0% HR: 40%	Max: 27 °C Min: 12 °C Lluvia: 0% HR: 35%
Viento: 15-25 km/hr	Viento: 10-20 km/hr	Viento: 10-20 km/hr

TIJUANA: temperatura mínima de 7 °C a 9°C (44-48 °F) y temperatura máxima de 13 °C a 15°C (55-59 °F). Nublados con temperaturas frescas y viento fuerte del oeste (15-25 km/hr) .

Tijuana, B. C.		
Jueves	Viernes	Sábado
		
Max: 14 °C Min: 8 °C Lluvia: 15% HR: 55%	Max: 20 °C Min: 10 °C Lluvia: 0% HR: 50%	Max: 18 °C Min: 12 °C Lluvia: 0% HR: 50%
Viento: 15-25 km/hr	Viento: 10-20 km/hr	Viento: 10-20 km/hr




ENSENADA: temperatura mínima de 8°C a 10°C (46-50 °F) y temperatura máxima de 16°C a 18°C (61-64 °F). Viento fresco del oeste (10-20 km/hr) con aumento de nublados y temperaturas agradables.

Ensenada, B. C.

Jueves	Viernes	Sábado
		
Max: 18 °C Min: 10 °C Lluvia: 10% HR: 50%	Max: 22 °C Min: 12 °C Lluvia: 0% HR: 45%	Max: 22 °C Min: 15 °C Lluvia: 0% HR: 50%
Viento: 10-20 km/hr	Viento: 10-20 km/hr	Viento: 10-20 km/hr

SAN FELIPE: temperatura mínima de 11 a 13 °C (52-55 °F) y temperatura máxima de 23 °C a 25 °C (73-77 °F). Ligera probabilidad de nublados parciales y viento variable del oeste (10-20 km/hr).

San Felipe, B. C.

Jueves	Viernes	Sábado
		
Max: 24 °C Min: 12 °C Lluvia: 0% HR: 30%	Max: 25 °C Min: 16 °C Lluvia: 0% HR: 25%	Max: 28 °C Min: 19 °C Lluvia: 0% HR: 25%
Viento: 10-20 km/hr	Viento: 10-20 km/hr	Viento: 5-15 km/hr

SITIOS WEB DE INTERÉS:

Análisis en superficie (<http://www.wpc.ncep.noaa.gov/sfc/90fbw.jpg>)

Centro Nacional de Huracanes (<http://www.nhc.noaa.gov/?epac>)

Imágenes de satélite (<http://sat.wrh.noaa.gov/satellite/showsat.php?wfo=sgx&area=west&type=vis&size=1>)



Universidad Autónoma de Baja California

Dr. Juan Manuel Ocegueda Hernández
Rector

Dr. Alfonso Vega López
Secretario General

Dr. Ángel Norzagaray Norzagaray
Vicerrector campus Mexicali

M.A.P. Luis Fernando Zamudio Robles
Coordinador de Planeación y Desarrollo Institucional

Dra. Gisela Montero Alpírez
Directora del Instituto de Ingeniería

Dr. Rafael García Cueto
Instituto de Ingeniería

LCA. José Ernesto López Velázquez
Instituto de Ingeniería