



UNIVERSIDAD AUTÓNOMA DE BAJA CALIFORNIA

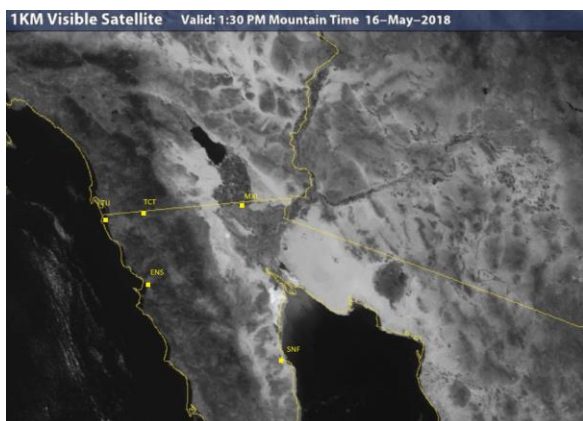


INSTITUTO DE INGENIERÍA

MA-CLIMATOLOGÍA Y METEOROLOGÍA

PRONÓSTICO DEL TIEMPO PARA EL ESTADO DE BAJA CALIFORNIA PARA EL
17 DE MAYO DEL 2018

ANÁLISIS SINÓPTICO:






Se mantiene el flujo del oeste sobre la región costera al suroeste de los Estados Unidos. Dicha situación favorece sobre la entidad, condiciones estables, con temperaturas cálidas y cielo mayormente despejado. Se espera que en las próximas 24 horas, el desplazamiento de un sistema de baja presión cercano a la región, genere ligero aumento de nublados y viento fresco del noroeste con algunas rachas.




Durante mañana, al **noreste** de Baja California sobre la región de desiertos y valles, se prevén temperaturas cálidas, cielo mayormente despejado y viento del oeste con algunas rachas. En la zona costera y la región montañosa del **noroeste** del estado, se esperan nublados matutinos en la costa, viento moderado del noroeste y temperaturas agradables.

PRONÓSTICO


MEXICALI: temperatura mínima de 16°C a 18°C (61-64 °F) y temperatura máxima de 34°C a 36°C (93-96 °F). Temperaturas cálidas durante el día, cielo mayormente despejado y viento fresco del oeste con algunas rachas (15-25 km/hr).

Mexicali, B. C.		
Jueves	Viernes	Sábado
		
Max: 35 °C Min: 17°C Lluvia: 0% HR: 25%	Max: 35°C Min: 18°C Lluvia: 0% HR: 30%	Max: 36°C Min: 19°C Lluvia: 0% HR: 30%
Viento: 15-25 km/hr	Viento: 10-20 km/hr	Viento: 5-15 km/hr


TECATE: temperatura mínima de 7°C a 9°C (44-48 °F) y temperatura máxima de 20°C a 22°C (68-71 °F). Temperaturas agradables, cielo mayormente despejado y viento moderado del oeste (10-20 km/hr).

Tecate, B. C.		
Jueves	Viernes	Sábado
		
Max: 20 °C Min: 8 °C Lluvia: 0% HR: 50%	Max: 21 °C Min: 9 °C Lluvia: 0% HR: 50%	Max: 23 °C Min: 10 °C Lluvia: 0% HR: 50%
Viento: 10-20 km/hr	Viento: 10-20 km/hr	Viento: 10-20 km/hr




TIJUANA: temperatura mínima de 11 °C a 13°C (52-55 °F) y temperatura máxima de 16 °C a 18°C (61-64 °F). Cielo mayormente despejado con temperaturas frescas y viento moderado del noroeste (10-20 km/hr).

Tijuana, B. C.		
Jueves	Viernes	Sábado
		
Max: 17 °C Min: 12 °C Lluvia: 0% HR: 70%	Max: 17 °C Min: 13°C Lluvia: 0% HR: 70%	Max: 18°C Min: 13°C Lluvia: 0% HR: 70%
Viento: 10-20 km/hr	Viento: 10-20 km/hr	Viento: 10-20 km/hr

ENSENADA: temperatura mínima de 12°C a 14°C (53-57 °F) y temperatura máxima de 19°C a 21°C (66-69 °F). Viento moderado del oeste (10-20 km/hr) con cielo mayormente despejado y temperaturas frescas.

Ensenada, B. C.		
Jueves	Viernes	Sábado
		
Max: 20 °C Min: 13 °C Lluvia: 0% HR: 70%	Max: 19 °C Min: 15 °C Lluvia: 0% HR: 70%	Max: 21 °C Min: 15 °C Lluvia: 0% HR: 70%
Viento: 10-20 km/hr	Viento: 10-20 km/hr	Viento: 10-20 km/hr

SAN FELIPE: temperatura mínima de 20 °C a 22 °C (68-71 °F) y temperatura máxima de 28 °C a 30°C (82-86 °F). Temperaturas agradables, cielo mayormente despejado y viento variable del noreste y noroeste (10-20 km/hr).

San Felipe, B. C.		
Jueves	Viernes	Sábado
		
Max: 29 °C Min: 21 °C Lluvia: 0% HR: 25%	Max: 28 °C Min: 21 °C Lluvia: 0% HR: 25%	Max: 28 °C Min: 22 °C Lluvia: 0% HR: 25%
Viento: 5-15 km/hr	Viento: 10-20 km/hr	Viento: 5-15 km/hr

SITIOS WEB DE INTERÉS:

Análisis en superficie (<http://www.wpc.ncep.noaa.gov/sfc/90fbw.jpg>)

Centro Nacional de Huracanes (<http://www.nhc.noaa.gov/?epac>)

Imágenes de satélite (<http://sat.wrh.noaa.gov/satellite/showsat.php?wfo=sgx&area=west&type=vis&size=1>)



Universidad Autónoma de Baja California

Dr. Juan Manuel Ocegueda Hernández
Rector

Dr. Alfonso Vega López
Secretario General

Dr. Ángel Norzagaray Norzagaray
Vicerrector campus Mexicali

M.A.P. Luis Fernando Zamudio Robles
Coordinador de Planeación y Desarrollo Institucional

Dra. Gisela Montero Alpírez
Directora del Instituto de Ingeniería

Dr. Rafael García Cueto
Instituto de Ingeniería

LCA. José Ernesto López Velázquez
Instituto de Ingeniería