

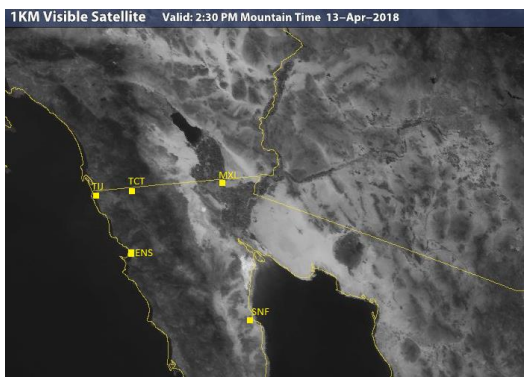


INSTITUTO DE INGENIERÍA

MA-CLIMATOLOGÍA Y METEOROLOGÍA

PRONÓSTICO DEL TIEMPO PARA EL ESTADO DE BAJA CALIFORNIA PARA EL
14 DE ABRIL DEL 2018

ANÁLISIS SINÓPTICO:



Tras el paso del sistema frontal N°44, actualmente el fortalecimiento de un sistema de alta presión cercano a la región, mantiene flujo del noreste y noroeste en gran parte del estado; predomina tiempo estable, ambiente de baja humedad, cielo mayormente despejado y temperaturas cálidas. Se prevé que durante las próximas 36 horas, persistan condiciones similares.



Para mañana (sábado), en la porción **noreste** de Baja California sobre la región de desiertos y valles, se pronostican temperaturas cálidas, cielo despejado y viento variable del oeste con algunas rachas. En la zona costera y la región montañosa del **noroeste** del estado, se prevé cielo mayormente despejado y recuperación de las temperaturas diurnas. Por otra parte, se espera que partir de la tarde del próximo domingo, el paso de un sistema frontal cercano a la región, favorecerá cambios en las condiciones del tiempo.

PRONÓSTICO



MEXICALI: temperatura mínima de 11°C a 13°C (52-54 °F) y temperatura máxima de 28°C a 30°C (80-83 °F). Temperaturas cálidas, cielo mayormente despejado y viento del oeste (5-15 km/hr).

Mexicali, B. C.		
Sábado	Domingo	Lunes
		
Max: 30 °C Min: 13 °C Lluvia: 0% HR: 15%	Max: 34 °C Min: 17 °C Lluvia: 0% HR: 20%	Max: 29 °C Min: 11 °C Lluvia: 0% HR: 25%
Viento: 5-15 km/hr	Viento: 5-15 km/hr	Viento: 15-25 km/hr

TECATE: temperatura mínima de 6°C a 8°C (42-45 °F) y temperatura máxima de 26°C a 28°C (66-69 °F). Temperaturas cálidas con cielo mayormente despejado y viento del noroeste (10-20 km/hr).




Tecate, B. C.		
Sábado	Domingo	Lunes
		
Max: 28 °C Min: 7 °C Lluvia: 0% HR: 20%	Max: 27 °C Min: 9 °C Lluvia: 0% HR: 20%	Max: 17 °C Min: 5 °C Lluvia: 10% HR: 35%
Viento: 10-20 km/hr	Viento: 10-20 km/hr	Viento: 10-20 km/hr

TIJUANA: temperatura mínima de 11 °C a 13°C (49-53 °F) y temperatura máxima de 25 °C a 27°C (66-72 °F). Cielo mayormente despejado con temperaturas cálidas y viento moderado del oeste (10-20 km/hr) .

Tijuana, B. C.		
Sábado	Domingo	Lunes
		
Max: 27 °C Min: 12 °C Lluvia: 0% HR: 20%	Max: 23 °C Min: 11 °C Lluvia: 0% HR: 25%	Max: 15 °C Min: 8 °C Lluvia: 10% HR: 35%
Viento: 10-20 km/hr	Viento: 10-20 km/hr	Viento: 10-20 km/hr




ENSENADA: temperatura mínima de 13°C a 15°C (51-54 °F) y temperatura máxima de 24°C a 26°C (68-71 °F). Viento variable del noroeste y noreste (5-15 km/hr) con cielo mayormente despejado y temperaturas cálidas .

Ensenada, B. C.

Sábado	Domingo	Lunes
		
Max: 26 °C Min: 14 °C Lluvia: 0% HR: 25%	Max: 24 °C Min: 14 °C Lluvia: 0% HR: 30%	Max: 20 °C Min: 11 °C Lluvia: 5% HR: 40%
Viento: 5-15 km/hr	Viento: 5-15 km/hr	Viento: 10-20 km/hr

SAN FELIPE: temperatura mínima de 16 a 18 °C (61-64 °F) y temperatura máxima de 25 °C a 27 °C (80-84 °F). Cielo mayormente despejado y viento variable del noroeste (10-20 km/hr).

San Felipe, B. C.

Sábado	Domingo	Lunes
		
Max: 26 °C Min: 18 °C Lluvia: 0% HR: 20%	Max: 29 °C Min: 19 °C Lluvia: 0% HR: 20%	Max: 26 °C Min: 13 °C Lluvia: 0% HR: 25%
Viento: 10-20 km/hr	Viento: 5-15 km/hr	Viento: 5-15 km/hr

SITIOS WEB DE INTERÉS:

Análisis en superficie (<http://www.wpc.ncep.noaa.gov/sfc/90fbw.jpg>)

Centro Nacional de Huracanes (<http://www.nhc.noaa.gov/?epac>)

Imágenes de satélite (<http://sat.wrh.noaa.gov/satellite/showsat.php?wfo=sgx&area=west&type=vis&size=1>)



Universidad Autónoma de Baja California

Dr. Juan Manuel Ocegueda Hernández
Rector

Dr. Alfonso Vega López
Secretario General

Dr. Ángel Norzagaray Norzagaray
Vicerrector campus Mexicali

M.A.P. Luis Fernando Zamudio Robles
Coordinador de Planeación y Desarrollo Institucional

Dra. Gisela Montero Alpírez
Directora del Instituto de Ingeniería

Dr. Rafael García Cueto
Instituto de Ingeniería

LCA. José Ernesto López Velázquez
Instituto de Ingeniería