



UNIVERSIDAD AUTÓNOMA DE BAJA CALIFORNIA

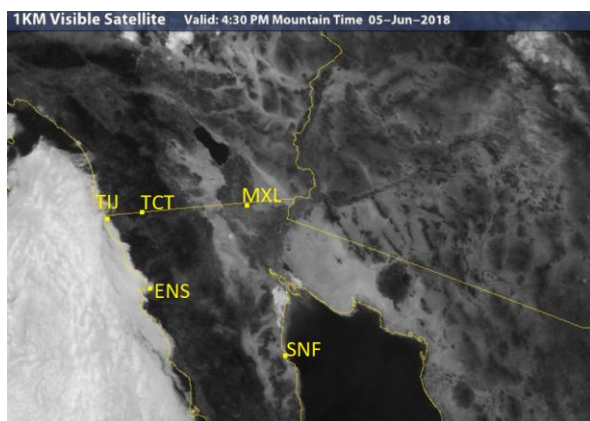


INSTITUTO DE INGENIERÍA

MA-CLIMATOLOGÍA Y METEOROLOGÍA

PRONÓSTICO DEL TIEMPO PARA EL ESTADO DE BAJA CALIFORNIA PARA EL
06 DE JUNIO DEL 2018

ANÁLISIS SINÓPTICO:





Persiste la influencia de una vaguada extendida sobre la región; condición que favorece tiempo estable en la mayor parte de la entidad. Se espera que persistan temperaturas cálidas en la región de desiertos y valles, mientras que sobre la región costera al noroeste, se pronostican temperaturas agradables con nublados parciales. No se prevén cambios significativos de las condiciones del tiempo en las próximas 48 horas.




Durante mañana, al **noreste** de Baja California se esperan temperaturas cálidas durante el día, cielo mayormente despejado y viento moderado del oeste, intensificándose ligeramente por la tarde. En la zona costera y la región montañosa del **noroeste** de la entidad, se pronostican nublados parciales, viento moderado del oeste y temperaturas agradables durante el día.

PRONÓSTICO

MEXICALI: temperatura mínima de 20°C a 22°C (69-72 °F) y temperatura máxima de 39°C a 41°C (103-106 °F). Temperaturas cálidas durante el día, cielo mayormente despejado y viento variable del oeste (10-20 km/hr).

Mexicali, B. C.		
Miércoles	Jueves	Viernes
		
Max: 40 °C Min: 21 °C Lluvia: 0% HR: 25%	Max: 40 °C Min: 21 °C Lluvia: 0% HR: 25%	Max: 42 °C Min: 22 °C Lluvia: 0% HR: 25%
Viento: 10-20 km/hr	Viento: 10-20 km/hr	Viento: 5-15 km/hr

TECATE: temperatura mínima de 10°C a 12°C (53-57 °F) y máxima de 26°C a 28°C (80-84 °F). Temperaturas agradables con cielo mayormente despejado y viento de dirección oeste (10-20 km/hr).




Tecate, B. C.		
Miércoles	Jueves	Viernes
		
Max: 27 °C Min: 12 °C Lluvia: 0% HR: 40%	Max: 28 °C Min: 12 °C Lluvia: 0% HR: 35%	Max: 31 °C Min: 14 °C Lluvia: 0% HR: 30%
Viento: 10-20 km/hr	Viento: 10-20 km/hr	Viento: 10-20 km/hr

TIJUANA: temperatura mínima de 13 °C a 15°C (56-60 °F) y temperatura máxima de 20 °C a 22°C (70-74 °F). Nublados costeros, temperaturas agradables y viento del oeste (10-20 km/hr).

Tijuana, B. C.		
Miércoles	Jueves	Viernes
		
Max: 21 °C Min: 14 °C Lluvia: 0% HR: 50%	Max: 21 °C Min: 15 °C Lluvia: 0% HR: 45%	Max: 23 °C Min: 16 °C Lluvia: 0% HR: 45%
Viento: 10-20 km/hr	Viento: 10-20 km/hr	Viento: 5-15 km/hr




ENSENADA: temperatura mínima de 14°C a 16°C (59-62 °F) y temperatura máxima de 21°C a 23°C (71-75 °F). Viento moderado del oeste (10-20 km/hr), cielo mayormente despejado y temperaturas agradables.

Ensenada, B. C.

Miércoles	Jueves	Viernes
		
Max: 22 °C Min: 14 °C Lluvia: 0% HR: 50%	Max: 22 °C Min: 15 °C Lluvia: 0% HR: 45%	Max: 26 °C Min: 17 °C Lluvia: 0% HR: 45%
Viento: 10-20 km/hr	Viento: 10-20 km/hr	Viento: 5-15 km/hr

SAN FELIPE: temperatura mínima de 23°C a 25 °C (72-75 °F) y temperatura máxima de 33 °C a 35°C (91-95 °F). Cielo mayormente despejado y viento variable del oeste (5-15 km/hr).

San Felipe, B. C.

Miércoles	Jueves	Viernes
		
Max: 34 °C Min: 24 °C Lluvia: 0% HR: 40%	Max: 34 °C Min: 26 °C Lluvia: 0% HR: 40%	Max: 34 °C Min: 26 °C Lluvia: 0% HR: 40%
Viento: 5-15 km/hr	Viento: 10-20 km/hr	Viento: 5-15 km/hr

SITIOS WEB DE INTERÉS:

Análisis en superficie (<http://www.wpc.ncep.noaa.gov/sfc/90fbw.jpg>)

Centro Nacional de Huracanes (<http://www.nhc.noaa.gov/?epac>)

Imágenes de satélite (<http://sat.wrh.noaa.gov/satellite/showsat.php?wfo=sgx&area=west&type=vis&size=1>)



Universidad Autónoma de Baja California

Dr. Juan Manuel Ocegueda Hernández
Rector

Dr. Alfonso Vega López
Secretario General

Dr. Ángel Norzagaray Norzagaray
Vicerrector campus Mexicali

M.A.P. Luis Fernando Zamudio Robles
Coordinador de Planeación y Desarrollo Institucional

Dra. Gisela Montero Alpírez
Directora del Instituto de Ingeniería

Dr. Rafael García Cueto
Instituto de Ingeniería

LCA. José Ernesto López Velázquez
Instituto de Ingeniería