



UNIVERSIDAD AUTÓNOMA DE BAJA CALIFORNIA

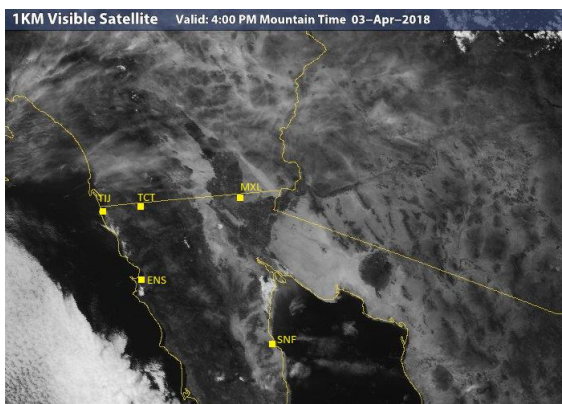


INSTITUTO DE INGENIERÍA

MA-CLIMATOLOGÍA Y METEOROLOGÍA

PRONÓSTICO DEL TIEMPO PARA EL ESTADO DE BAJA CALIFORNIA PARA EL
04 DE ABRIL DEL 2018

ANÁLISIS SINÓPTICO:



Persiste sobre la entidad, la influencia de un ligero sistema de baja presión extendido al sur de California y norte de la península, el cual interactúa con el flujo del noroeste proveniente del Pacífico y mantiene condiciones estables con temperaturas cálidas y cielo despejado, en la mayor parte de la entidad. Se pronostica poco cambio en las condiciones del tiempo durante las próximas 36 horas.

Mañana, sobre la zona **noreste** de Baja California en la región de desiertos y valles, se prevé cielo mayormente despejado y viento del oeste con algunas rachas. En la zona costera y la región montañosa del **noroeste** del estado, se pronostican algunos nublados matutinos y nocturnos en la costa, cielo mayormente despejado durante el día y viento moderado del oeste.

PRONÓSTICO




MEXICALI: temperatura mínima de 15°C a 17°C (59-62°F) y temperatura máxima de 32°C a 34°C (89-91 °F). Cielo mayormente despejado con viento del oeste y algunas rachas por la tarde (10-20 km/hr).

Mexicali, B. C.		
Miércoles	Jueves	Viernes
		
Max: 34 °C Min: 16 °C Lluvia: 0% HR: 25%	Max: 35 °C Min: 18 °C Lluvia: 0% HR: 25%	Max: 35 °C Min: 21 °C Lluvia: 0% HR: 20%
Viento: 10-20 km/hr	Viento: 10-20 km/hr	Viento: 10-20 km/hr

TECATE: temperatura mínima de 7°C a 9°C (43-47 °F) y temperatura máxima de 23°C a 25°C (69-72 °F). Temperaturas cálidas con cielo mayormente despejado durante el día y viento del oeste (10-20 km/hr).



Tecate, B. C.		
Miércoles	Jueves	Viernes
		
Max: 24 °C Min: 9 °C Lluvia: 0% HR: 35%	Max: 24 °C Min: 9 °C Lluvia: 0% HR: 35%	Max: 22 °C Min: 11 °C Lluvia: 0% HR: 40%
Viento: 10-20 km/hr	Viento: 10-20 km/hr	Viento: 10-20 km/hr

TIJUANA: temperatura mínima de 10 °C a 12°C (50-53 °F) y temperatura máxima de 18 °C a 20°C (63-67 °F). Nublados matutinos y nocturnos en la costa, con cielo mayormente despejado durante el día y viento variable del oeste (5-15 km/hr) .

Tijuana, B. C.		
Miércoles	Jueves	Viernes
		
Max: 20 °C Min: 11 °C Lluvia: 0% HR: 50%	Max: 19 °C Min: 12 °C Lluvia: 0% HR: 50%	Max: 18 °C Min: 14 °C Lluvia: 0% HR: 60%
Viento: 10-20 km/hr	Viento: 10-20 km/hr	Viento: 10-20 km/hr




ENSENADA: temperatura mínima de 11°C a 13°C (51-54 °F) y temperatura máxima de 19°C a 21°C (65-69 °F). Viento variable del oeste (10-20 km/hr) y cielo mayormente despejado durante el día.

Ensenada, B. C.

Miércoles	Jueves	Viernes
		
Max: 20 °C Min: 12 °C Lluvia: 0% HR: 60%	Max: 20 °C Min: 13 °C Lluvia: 0% HR: 60%	Max: 20 °C Min: 13 °C Lluvia: 0% HR: 60%
Viento: 10-20 km/hr	Viento: 10-20 km/hr	Viento: 10-20 km/hr

SAN FELIPE: temperatura mínima de 17 a 19 °C (60-63 °F) y temperatura máxima de 26 °C a 28 °C (79-81 °F). Cielo mayormente despejado y viento fresco del noroeste (5-15 km/hr).

San Felipe, B. C.

Miércoles	Jueves	Viernes
		
Max: 27 °C Min: 19 °C Lluvia: 0% HR: 35%	Max: 28 °C Min: 20 °C Lluvia: 0% HR: 30%	Max: 30 °C Min: 22 °C Lluvia: 0% HR: 50%
Viento: 5-15 km/hr	Viento: 5-15 km/hr	Viento: 10-20 km/hr

SITIOS WEB DE INTERÉS:

Análisis en superficie (<http://www.wpc.ncep.noaa.gov/sfc/90fbw.jpg>)

Centro Nacional de Huracanes (<http://www.nhc.noaa.gov/?epac>)

Imágenes de satélite (<http://sat.wrh.noaa.gov/satellite/showsat.php?wfo=sgx&area=west&type=vis&size=1>)



Universidad Autónoma de Baja California

Dr. Juan Manuel Ocegueda Hernández
Rector

Dr. Alfonso Vega López
Secretario General

Dr. Ángel Norzagaray Norzagaray
Vicerrector campus Mexicali

M.A.P. Luis Fernando Zamudio Robles
Coordinador de Planeación y Desarrollo Institucional

Dra. Gisela Montero Alpírez
Directora del Instituto de Ingeniería

Dr. Rafael García Cueto
Instituto de Ingeniería

LCA. José Ernesto López Velázquez
Instituto de Ingeniería