



UNIVERSIDAD AUTÓNOMA DE BAJA CALIFORNIA

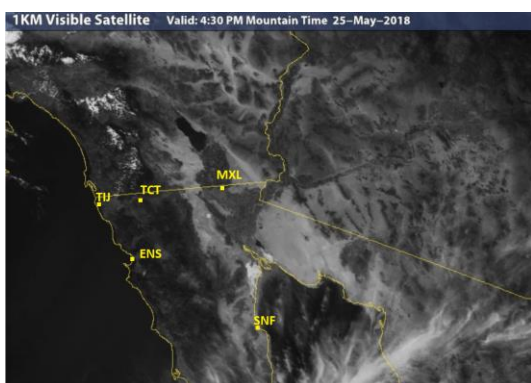


INSTITUTO DE INGENIERÍA

MA-CLIMATOLOGÍA Y METEOROLOGÍA

PRONÓSTICO DEL TIEMPO PARA EL ESTADO DE BAJA CALIFORNIA PARA EL
26 DE MAYO DEL 2018

ANÁLISIS SINÓPTICO:






Debido al desplazamiento de un ligero sistema frontal sobre el suroeste de los Estados Unidos, actualmente predominan en la región de Baja California, condiciones mayormente estables con viento fuerte del oeste, temperaturas frescas y cielo despejado. Se pronostica que durante el fin de semana, debido a la persistencia del sistema, existan condiciones de tiempo similares a las actuales.



Mañana, al **noreste** de Baja California sobre la región de desiertos y valles, se prevén temperaturas agradables, cielo mayormente despejado y viento del oeste con algunas rachas fuertes. En la zona costera y la región montañosa del **noroeste** de la entidad, se pronostican nublados parciales con ligero potencial, viento fresco del oeste y temperaturas agradables durante el día.

PRONÓSTICO

MEXICALI: temperatura mínima de 17°C a 19°C (62-65 °F) y temperatura máxima de 30°C a 32°C (90-94 °F). Temperaturas agradables durante el día, cielo mayormente despejado y viento fresco del oeste (10-20 km/hr). Recuperación de las temperaturas a partir del lunes.

Mexicali, B. C.		
Sábado	Domingo	Lunes
		
Max: 31 °C Min: 18 °C Lluvia: 0% HR: 25%	Max: 35 °C Min: 19 °C Lluvia: 0% HR: 25%	Max: 39 °C Min: 22 °C Lluvia: 0% HR: 25%
Viento: 15-25 km/hr	Viento: 10-20 km/hr	Viento: 10-20 km/hr




TECATE: temperatura mínima de 8°C a 10°C (45-49 °F) y temperatura máxima de 19°C a 21°C (67-70 °F). Temperaturas agradables, cielo mayormente despejado durante el día y aumento en las velocidades del viento de dirección oeste (15-25 km/hr).

Tecate, B. C.		
Sábado	Domingo	Lunes
		
Max: 20 °C Min: 9 °C Lluvia: 0% HR: 50%	Max: 24 °C Min: 11 °C Lluvia: 0% HR: 50%	Max: 26 °C Min: 13 °C Lluvia: 0% HR: 50%
Viento: 15-25 km/hr	Viento: 10-20 km/hr	Viento: 10-20 km/hr

TIJUANA: temperatura mínima de 12 °C a 14°C (53-56 °F) y temperatura máxima de 17 °C a 19°C (63-65 °F). Nublados con temperaturas frescas y viento del oeste (10-20 km/hr).

Tijuana, B. C.		
Sábado	Domingo	Lunes
		
Max: 18 °C Min: 13 °C Lluvia: 10% HR: 70%	Max: 20 °C Min: 14 °C Lluvia: 0% HR: 70%	Max: 20 °C Min: 15 °C Lluvia: 0% HR: 70%
Viento: 10-20 km/hr	Viento: 10-20 km/hr	Viento: 10-20 km/hr

ENSENADA: temperatura mínima de 12°C a 14°C (53-57 °F) y temperatura máxima de 20°C a 22°C (67-70 °F). Viento del oeste (15-25 km/hr) con nublados parciales durante el día y temperaturas agradables.

Ensenada, B. C.		
Sábado	Domingo	Lunes
		
Max: 21 °C Min: 13°C Lluvia: 0% HR: 60%	Max: 20 °C Min: 14 °C Lluvia: 0% HR: 60%	Max: 22 °C Min: 15 °C Lluvia: 0% HR: 60%
Viento: 15-25 km/hr	Viento: 10-20 km/hr	Viento: 10-20 km/hr

SAN FELIPE: temperatura mínima de 19 °C a 21 °C (67-70 °F) y temperatura máxima de 27 °C a 29°C (83-86 °F). Cielo mayormente despejado y viento variable del oeste (10-20 km/hr).

San Felipe, B. C.		
Sábado	Domingo	Lunes
		
Max: 28 °C Min: 20 °C Lluvia: 0% HR: 45%	Max: 30 °C Min: 21 °C Lluvia: 0% HR: 25%	Max: 33 °C Min: 23 °C Lluvia: 0% HR: 25%
Viento: 10-20 km/hr	Viento: 5-15 km/hr	Viento: 5-15 km/hr

SITIOS WEB DE INTERÉS:

Análisis en superficie (<http://www.wpc.ncep.noaa.gov/sfc/90fbw.jpg>)

Centro Nacional de Huracanes (<http://www.nhc.noaa.gov/?epac>)

Imágenes de satélite (<http://sat.wrh.noaa.gov/satellite/showsat.php?wfo=sgx&area=west&type=vis&size=1>)



Universidad Autónoma de Baja California

Dr. Juan Manuel Ocegueda Hernández
Rector

Dr. Alfonso Vega López
Secretario General

Dr. Ángel Norzagaray Norzagaray
Vicerrector campus Mexicali

M.A.P. Luis Fernando Zamudio Robles
Coordinador de Planeación y Desarrollo Institucional

Dra. Gisela Montero Alpírez
Directora del Instituto de Ingeniería

Dr. Rafael García Cueto
Instituto de Ingeniería

LCA. José Ernesto López Velázquez
Instituto de Ingeniería